



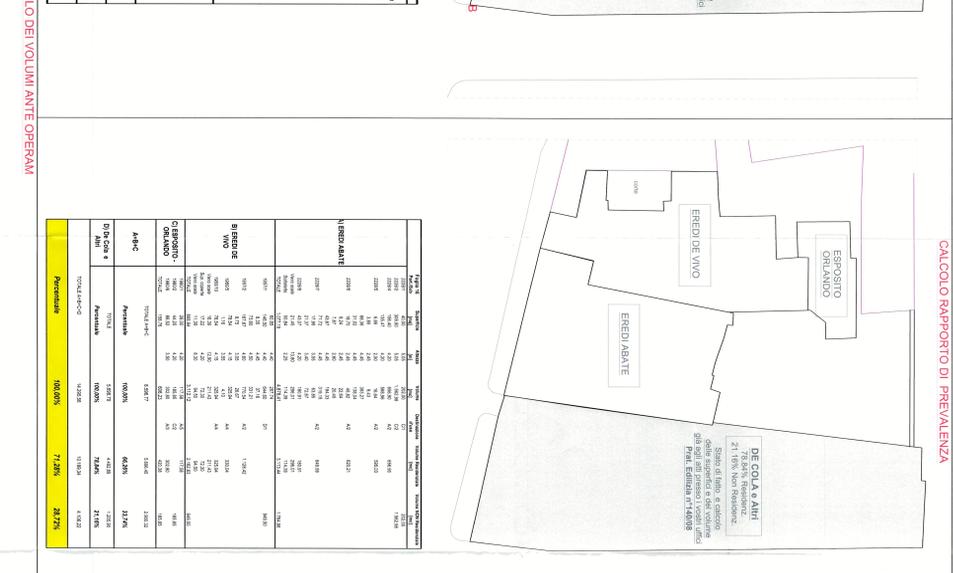
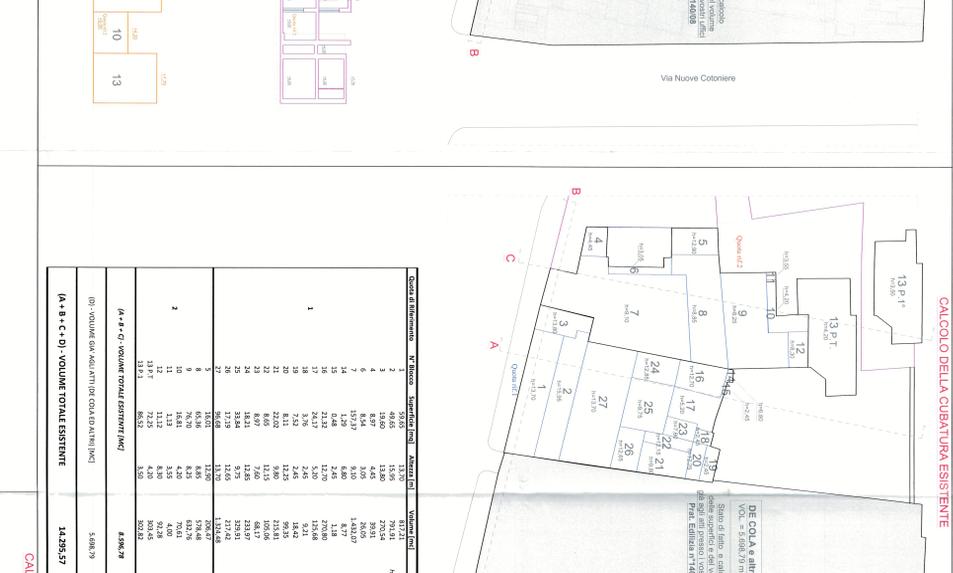
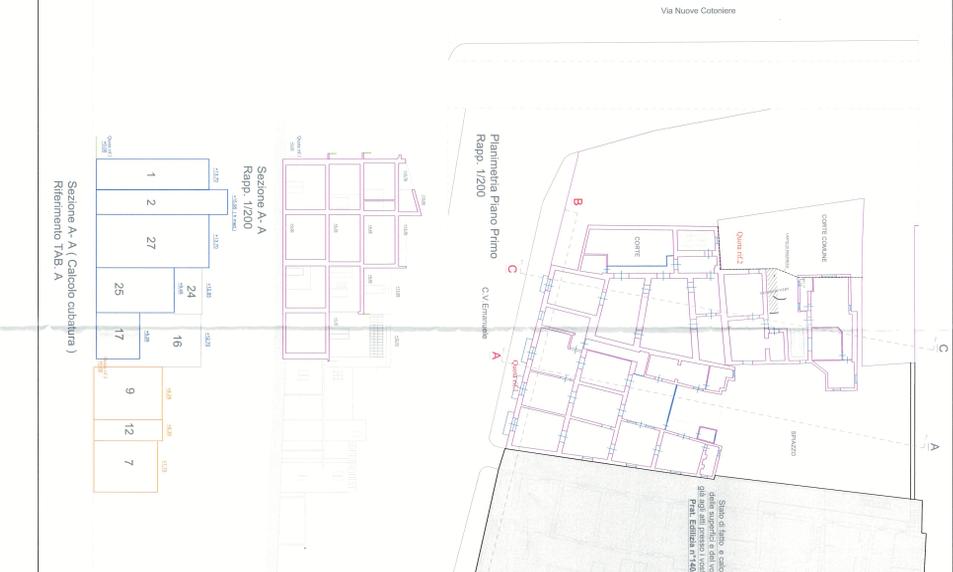
Piano Urbanistico Attuativo
Comparto del progetto in corso: Zona Urbanistica e in Nuova Configurazione

Sovrapposizione ante-demolizione catastale del rilievo topografico col file di progetto sull'estratto del foglio mappeggiato n. 16 del comune di Angri (SA).



- Edifici assistenti ma non rilevati sul mappale
- Bordo marciapiede di progetto
- Limite proprietà catastale Ce.Mi. S.r.l.
- Strada esistente - via Nuova Coloniere

PROPRIETA':
EX DE COLA ED ALTRI



SEZIONE	NUMERO	AREA (mq)	VOLUME (mc)
1	1	13,97	12,65
2	2	10,15	9,20
3	3	11,12	10,15
4	4	11,12	10,15
5	5	11,12	10,15
6	6	11,12	10,15
7	7	11,12	10,15
8	8	11,12	10,15
9	9	11,12	10,15
10	10	11,12	10,15
11	11	11,12	10,15
12	12	11,12	10,15
13	13	11,12	10,15
14	14	11,12	10,15
15	15	11,12	10,15
16	16	11,12	10,15
17	17	11,12	10,15
18	18	11,12	10,15
19	19	11,12	10,15
20	20	11,12	10,15
21	21	11,12	10,15
22	22	11,12	10,15
23	23	11,12	10,15
24	24	11,12	10,15
25	25	11,12	10,15
26	26	11,12	10,15
27	27	11,12	10,15
28	28	11,12	10,15
29	29	11,12	10,15
30	30	11,12	10,15
31	31	11,12	10,15
32	32	11,12	10,15
33	33	11,12	10,15
34	34	11,12	10,15
35	35	11,12	10,15
36	36	11,12	10,15
37	37	11,12	10,15
38	38	11,12	10,15
39	39	11,12	10,15
40	40	11,12	10,15
41	41	11,12	10,15
42	42	11,12	10,15
43	43	11,12	10,15
44	44	11,12	10,15
45	45	11,12	10,15
46	46	11,12	10,15
47	47	11,12	10,15
48	48	11,12	10,15
49	49	11,12	10,15
50	50	11,12	10,15
51	51	11,12	10,15
52	52	11,12	10,15
53	53	11,12	10,15
54	54	11,12	10,15
55	55	11,12	10,15
56	56	11,12	10,15
57	57	11,12	10,15
58	58	11,12	10,15
59	59	11,12	10,15
60	60	11,12	10,15
61	61	11,12	10,15
62	62	11,12	10,15
63	63	11,12	10,15
64	64	11,12	10,15
65	65	11,12	10,15
66	66	11,12	10,15
67	67	11,12	10,15
68	68	11,12	10,15
69	69	11,12	10,15
70	70	11,12	10,15
71	71	11,12	10,15
72	72	11,12	10,15
73	73	11,12	10,15
74	74	11,12	10,15
75	75	11,12	10,15
76	76	11,12	10,15
77	77	11,12	10,15
78	78	11,12	10,15
79	79	11,12	10,15
80	80	11,12	10,15
81	81	11,12	10,15
82	82	11,12	10,15
83	83	11,12	10,15
84	84	11,12	10,15
85	85	11,12	10,15
86	86	11,12	10,15
87	87	11,12	10,15
88	88	11,12	10,15
89	89	11,12	10,15
90	90	11,12	10,15
91	91	11,12	10,15
92	92	11,12	10,15
93	93	11,12	10,15
94	94	11,12	10,15
95	95	11,12	10,15
96	96	11,12	10,15
97	97	11,12	10,15
98	98	11,12	10,15
99	99	11,12	10,15
100	100	11,12	10,15

PROPRIETA':
EX EREDI ABATE, EX EREDI DE VIVO, EX ESPOSITO ED EX ORLANDO



SEZIONE	NUMERO	AREA (mq)	VOLUME (mc)
1	1	13,97	12,65
2	2	10,15	9,20
3	3	11,12	10,15
4	4	11,12	10,15
5	5	11,12	10,15
6	6	11,12	10,15
7	7	11,12	10,15
8	8	11,12	10,15
9	9	11,12	10,15
10	10	11,12	10,15
11	11	11,12	10,15
12	12	11,12	10,15
13	13	11,12	10,15
14	14	11,12	10,15
15	15	11,12	10,15
16	16	11,12	10,15
17	17	11,12	10,15
18	18	11,12	10,15
19	19	11,12	10,15
20	20	11,12	10,15
21	21	11,12	10,15
22	22	11,12	10,15
23	23	11,12	10,15
24	24	11,12	10,15
25	25	11,12	10,15
26	26	11,12	10,15
27	27	11,12	10,15
28	28	11,12	10,15
29	29	11,12	10,15
30	30	11,12	10,15
31	31	11,12	10,15
32	32	11,12	10,15
33	33	11,12	10,15
34	34	11,12	10,15
35	35	11,12	10,15
36	36	11,12	10,15
37	37	11,12	10,15
38	38	11,12	10,15
39	39	11,12	10,15
40	40	11,12	10,15
41	41	11,12	10,15
42	42	11,12	10,15
43	43	11,12	10,15
44	44	11,12	10,15
45	45	11,12	10,15
46	46	11,12	10,15
47	47	11,12	10,15
48	48	11,12	10,15
49	49	11,12	10,15
50	50	11,12	10,15
51	51	11,12	10,15
52	52	11,12	10,15
53	53	11,12	10,15
54	54	11,12	10,15
55	55	11,12	10,15
56	56	11,12	10,15
57	57	11,12	10,15
58	58	11,12	10,15
59	59	11,12	10,15
60	60	11,12	10,15
61	61	11,12	10,15
62	62	11,12	10,15
63	63	11,12	10,15
64	64	11,12	10,15
65	65	11,12	10,15
66	66	11,12	10,15
67	67	11,12	10,15
68	68	11,12	10,15
69	69	11,12	10,15